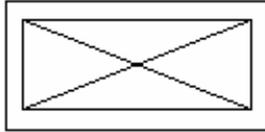



و تحوي الخرائط عادة (في ركن من أركانها) على جدول يبين الاصطلاحات الموجودة في الخريطة و مدلولها و الشكل ٩.٣ يبين بعض الاصطلاحات المتبعة في رسم الخرائط.

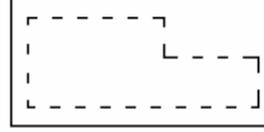
اصطلاحات المباني و الإنشاءات



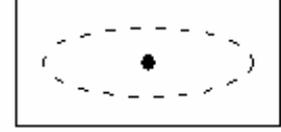
أسواق عمومية



بناء حديدي



أطلال



جزيرة في الطريق

اصطلاحات الطرق و الأسوار و خطوط السكك الحديدية



طرق درجة أولى



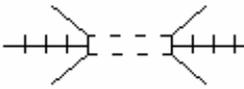
طرق درجة ثانية



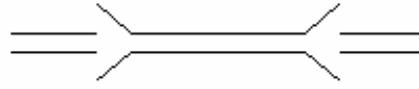
سور حجر



خطوط سكك حديدية



نفق



جسر فوق طريق

الشكل 9.3: بعض الاصطلاحات المتبعة في رسم الخرائط